





# برعاية السية موزلط مما الح

الجهات المشاركة جمعية الرعاية المتكاملة المركزية وزارة الثقافة وزارة الإعسلام وزارة التربية والتعليم وزارة التربية الحلية وزارة الشباب

التنفيذ الهيئة المصرية العامة للكتاب المشرف العام د . نا<mark>ص</mark>ر الأنصاري

الإشراف الطباعي محمود عبد المجيد

الإشراف الفنى على أبو الخير ماجدة عبد العليم صبرى عبد الواحد

#### أطلس الأطفال المُصوّر

طبعة خاصة مكتبة الأسرة ٢٠٠٨

اعداد: روث بروكلهرست

رسوم: لندا إدواردز

ترجمة: أميرة أبو المجد


التنفيذ الفنى: القسم الفنى بدار الشروق

#### ⊚ دارالشروق \_\_

جميع حقوق النشر والطبع العربية محفوظة رقم الإيداع بدار الكتب المصرية: ٢٠٠٤/ ٢٤١٩ / ٢٠٠٤ / ISBN: 977-09-1067-8

دار الشروق: ۸ شارع سيبويه المصرى مدينة نصر- القاهـرة - مصر. تليفون: ۲۶۰۲۳۹۹ dar@shorouk.com kids.shorouk.com

حقوق النشر © أزبورن بابلشنج ليمتد - الطبعة الإنجليزية 2003









#### المدن والقرى

يسكن سكان العالم في أماكن مختلفة ومتنوعة، ولكن الجزء الأكبر من السكان يعيش في بيوت صغيرة أو شقق سكنية في المدن والقرى.

للمدينة شوارع بها بيوت ومحلات



هذه الدولة الصغيرة بها بعض القرى الصغيرة والحقول والجبال والشواطئ

#### الدول

إن الأرض أو اليابسة الموجودة في كوكب الأرض مقسمة إلى دول مختلفة. وعادةً تتكون كل دولة من المدن والقرى والمزارع إلى جانب المناطق غير المسكونة.

# كوكب الأرض

إن أي دولة من الدول ما هي إلا جزء صغير من الأرض التي يتكون منها كوكبنا. وكوكب الأرض عبارة عن كرة ضخمة من الصخور تسبح في الفضاء، وجزء من هذا الكوكب ماء والجزء الآخر يابسة.



الشمس نجم يشع

الضوء والحرارة.

#### النظام الشمسي

الأرض هي واحدة من تسعة كواكب تدور حول الشمس. وهذه الكواكب ومعها الشمس هي ما يعرف بالنظام الشمسي. وكوكب الأرض هو الكوكب الوحيد الذي تعيش فيه الحيوانات والإنسان.



توضح هذه الصورة الكواكب التسعة

#### الكُوْن

تلألاً بلايين النجوم في الفضاء الواسع، والشمس في إحدى تلك النجوم، أما الكوكبة أو المجرة في مجموعة كبيرة من النجوم. والشمس مثلا، في جزء من كوكبة اسمها درب اللبانة. والكون هو إجمالي الكوكبات الموجودة في الفضاء.

# ما هي الخرائط؟

،الخرائط صور توضح شكل الأماكن كما تبدو من أعلى وعادةً تبدو الأماكن صغيرة جدا على الخريطة والكتاب الذي يضم داخله الكثير من الخرائط مثل هذاالكتاب، يعرف باسم الأطلس

تستخدم الأقمار الصناعية لالتقاط

#### رسم الخرائط

رسامو الخرائط عادة يستخدمون صورا فوتوغرافية مأخوذة من أعلى كي تساعدهم على رسم الخرائط، وهم أيضا يقيسون الأرض ليتعرفوا على مقاس وحدود كل مكان، ولكي يحددوا . بعد الأماكن بعضها عن بعض



هذه صورة بالأقمار الصناعية لمدينة لندن، عاصمة بريطانيا

### ماذا تُبين الخرائط؟

عندما يقوم رسامو الخرائط برسمها فإنهم عادة يحرصون على توضيح التفاصيل الأساسية، ولذلك فإنك تجد على معظم الخرائط ظلالا ورموزا وصورا صغيرة لتعطيك معلومات إضافية.

هذه صورة مرسومة يدويا لنفس

قصر باكنجهام القالية





هذه صورة التقطت بالقمر

## الأرض المستديرة

لأن الأرض كروية فإن أي صورة فوتوغرافية لن تبين إلا جهة واحدة منها، ولكي نرى خريطة كاملة للأرض كما تبدو بالفعل فإنه لابد من صنع مجسم مستدير.

# الأرض المقشورة!

لوضع خريطة مسطحة للكرة الأرضية يقوم رسامو الخرائط برسم الأرض وكأن سطحها تم تقشيره وفرده!



هذه صورة خريطة "مقشورة"، ويمكنك

## املاً الفجوات

كما يتضح من الصورة، فإن الخريطة المقشورة ليست ذات فائدة لأن بها الكثير من الفجوات والأجزاء للله من ضغط بعض الأجزاء ومد البعض الخر لرسم خريطة كاملة.

# الدول والمدن

يوجد بالعالم أكثر من 190 دولة، ونقطة التقاء . دولة بدولة مجاورة هي ما يعرف باسم الحدود و في هذا الأطلس تمثل الخطوط المنقطة بنقط حمراء حدود الدول المختلفة.

#### الحدود

تتشكل حدود بعض الدول بالأنهار أو الجبال، وفي بعض الأحيان يتم تحديد الحدود بالأسوار والحوائط.



#### مجموعات الجزر

تتكون بعض الدول، مثل الفليبين، من مجموعة جزر، وفي خرائط هذا الأطلس يتم رسم حدود تلك الدول حول المياه المحيطة بالجزر.



#### ابحث عن المباني التالية على الخرائط المختلفة المنتشرة في هذا الكتاب:



برج



المدينة المحرمة




كاتدرائية القديس باسيل



مبنى الإلهة بارثينون



ساعة بج بن



#### المدن الكبيرة

عادة تكون المدن الكبيرة مزدحمة جدا بالسكان، ولذلك نجد أن السكان يعملون ويعيشون في مباني شديدة الارتفاع تعرف باسم ناطحات السحاب، ومواقع المدن الكبيرة على الخرائط موضحة بنقطة سوداء مثل هذه النقطة .



هذا رسم للبيت الأبيض في مدينة واشنطن. إن الرئيس

#### عواصم الدول

الأشخاص المستولون عن الدولة يعملون في مدينة تعرف باسم العاصمة، ومعظم العواصم يوجد بها مبا<mark>نِ وعمائر ضخمة وفا</mark>خرة. وفي هذا الأطلس توضح المربعات السوداء أماكن العواصم .



#### دار أوبرا مدينة سيدني

برج بيزا المائل



القصر الشتوي في سان بيترسبورج



ويرقصون في الشوارع.

الحفلات والمهرجانات

في بعض المدن، تتم إقامة حفلات عامة

وفي هذه الكرنفالات أو المهرجانات يلبس

في الشوارع يطلق عليها الكرنفالات،

السكان ملابس تنكرية ملونة ومبهجة

الجامع الأزرق

تمثال الحرية

# الناس على الأرض

يعيش الملايين من السكان في كافة أنحاء الأرض، وفي المناطق المختلفة من الأرض قد يختلف السكان من حيث الشكل والملابس واللغة وأيضا التصرفات، والسكان في دولة ما هم شعب تلك الدولة.

#### ملابس خاصة

في بعض الأماكن والمناسبات الخاصة يرتدي الناس ملابس تقليدية تشبه ملابس أجدادهم القدماء، وتعرف هذه الملابس باسم الأزياء القومية.



يرتدي الأطفال اليابانيون الكيمونو في الأعياد والمناسبات.

## الأديان والمعتقدات

يؤمن معظم سكان العالم إما بدين من الأديان السماوية أو بمعتقدات وتعاليم وقيم ديانات أخرى، والديانات السماوية هي اليهودية والمسيحية والإسلام، أما المعتقدات الأخرى فمنها البوذية المنتشرة في الصين، والهندوسية المنتشرة في الهند، ومعظم الأديان لها أماكن مخصصة للصلاة تعرف باسم دور العبادة، مثل المسجد للمسلمين والكنيسة للمسيحيين.



مدينة القدس لها مكانة خاصة عند المسلمين

#### ابحث عن هؤلاء على الخرائط:



راقص الزولو

قبائل جواراني




عازفة آلة السيتار



لاعب راجبي



اجبي عازف المزمار



سكان العالم يأكلون أنواعا وأشكالا عديدة من الأطعمة، كما أن طريقة طبخ الطعام تختلف من بلد إلى بلد، ويتم نقل الطعام عبر مسافات بعيدة حتى يتعرف سكان العالم على ما يأكله الناس حول العالم.

#### الموسيقي والرقص

الكثير من الدول لها أسلوب في الموسيقى والرقص خاص بها، كما أن بعض البلاد لها آلات موسيقية تقليدية خاصة بها وحدها.



#### امتمامات مشتركة

رغم وجود اختلافات كثيرة بين الشعوب لا أنه توجد بينهم أيضا أشياء مشتركة، وفي العصر الحديث - مع انتشار التليفزيون ولتليفونات والإنترنت - أصبح من السهل تبادل الشكار بين الناس بعضهم وبعض



يتقابل لاعبو كرة القدم من

مختلف الدول في البطولات الدولية.

لاعب كرة القدم الأمريكية



فتاة ترتدي البونشو







# السّفر والتّنَقُل

توجد طرق كثيرة للانتقال من مكان إلى مكان آخر، ويمكننا السفر عن طريق البر أو البحر أو الطيران، وبالطبع فإن بعض وسائل السفر أسرع من غيرها



الطائرة الجامبو النفاثة تسع

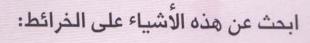
#### المسافات الطويلة

الطائرات والقطارات تحمل عددا كبيرا من الركاب في الرحلة الواحدة، وهي وسائل مواصلات تقوم برحلات طويلة وبسرعة فائقة في كافة أنحاء الكرة الأرضية.



## هيا نركب النهر

من الصعب جدا بناء الطرق في الغابات الكثيفة، ولذلك فأسهل طريقة للتنقل فيها هي عبر المراكب النهرية.





هليكوبتر



قطار سيبيريا السريع



سفينة صينية



شاحنة صحراوية



مرکب علی شکل سلة



# الثلج والجليد

الأجزاء البيضاء الموجودة على خرائط هذا الأطلس تمثل المناطق التي تغطيها الثلوج. وأبرد منطقتين في الكرة الأرضية هما القطب الشمالي والقارة القطبية الجنوبية المعروفة باسم "أنتاركتيكا".

القطبان

القطب الشمالي هو المنطقة الواقعة في أقصى شمال الكرة االأرضية، فمن هناك تكون أي حركة في اتجاه الجنوب أما القطب الجنوبي فهو بالطبع في أقصى جنوب الأرض.

طائر النورس القطبي يقضي نصف السنة في القطب الشمالي والنصف الآخر



--

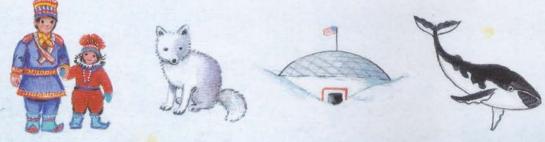
الدب القطبي له

حيوانات لا تلتقي

طيور البطريق والدببة القطبية لا تلتقي أبدا، والسبب في ذلك أن الأولى تعيش في القطب الجنوبي، والثانية في القطب الشمالي.

تحتشد طيور البطريق وتتجمع لتتدفأ.

ابحث عن هؤلاء على الخرائط:



قبائل

ثعلب قطبي

محطة أبحاث أمريكية

الحوت الأحدب

سمك الجليد

#### الاحتفاظ بالدفء

سكان المناطق المتجمدة يحتاجون لملابس خاصة تحميهم من البرد الشديد أو الصقيع. والإنويت والإسكيمو الذين يعيشون في القطب الشمالي يرتدون سترات سميكة اسمها "الهاركا".



## العِلْم وسط الثلوج

القارة القطبية الجنوبية جزيرة كبيرة شديدة البرودة ليس بها سكان إلا العلماء الذين أتوا من بلاد مختلفة للعمل في محطات الأبحاث لدراسة المناخ وحيوانات المنطقة.

كسُّارات الثلج هي سفن ضخمة وثقيلة متخدم في تكسير المحيطات المتجمدة



#### البحر المتجمد

لا توجد أي مساحة من اليابسة في القطب الشمالي الذي يقع في البحر المتجمد، وفي فصل الصيف يذوب بعض الثلج ويتكسر ليشكل كتلا ضخمة تعرف باسم الجبال الثلجية.



# الصداري



طيور النحام تطير فوق

الأجزاء والمساحات الصفراء الموجودة على الخرائط تمثل الصحاري. والصحاري هي مناطق جافة، وتكون إما رملية أو صخرية، والجو الصحراوي حار جدا أثناء النهار وبارد أثناء الليل.

#### صحارى قياسية


الصحراء الكبرى في شمال أفريقيا هي أكبر صحراء في العالم، وهي الأشد حرارة. أما الصحراء الأكثر جفافا في العالم فهي صحراء أتاكاما في دولة شيلي، حيث إن الأمطار لم تسقط على بعض أجزائها منذ أكثر من 400 عام!!



في الصحراء الرملية، تحرك الرياح الرمال من على التلال لتكون كثبانا

#### الواحة

الواحة هي مكان وسط الصحراء يوجد به ماء، ولذلك فإن الأشجار تنمو في الواحات، ويمكن للإنسان والحيوان السكن فيها.



#### ابحث عن هذه الحيوانات على الخرائط:

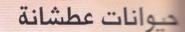


العقرب الحية






ثعلب الفنك الإفريقى اليربوع



الحمال أوالإبل تستطيع شرب كميات كبيرة من المياه دفعة واحدة، ثم تظل مدة أسبوع كامل دون أن تشرب، وبالطبع فهذه الميزة تعلها مؤهلة للحياة في الصحراء.

تغلق الجمال فتحات أنوفها




#### نباتات صامدة

تستطيع النباتات الصحراوية التأقلم على الحياة في تلك الأماكن الجافة بطرق مختلفة.



#### سكان الصحراء

هي مكان واحد، بل يتنقلون مع حواناتهم بحثا عن الماء والطعام.



# السهول العشبية

السهول العشبية هي مساحات منبسطة مفتوحة ينمو فيها الكثير من الأشجار المتناثرة والحشائش والعشب، وقد تم تحديد مواقعها على الخرائط بالظلال الخضراء. وتختلف أنواع العشب من منطقة إلى أخرى في العالم.

#### رحلات السفاري

السهول العشبية المنتشرة في أفريقيا يطلق عليها اسم السفانا. و في موسم الصيف والجفاف يكون العشب جافا ذهبي اللون، ويقوم السائحون برحلات اسمها "السفاري" لمشاهدة الحيوانات البرية المتنوعة.




# الأسود تقضي معظم

# أوقاتها في الراحة. **ا**كلة الأعشاب

تعيش الكثير من حيوانات السفانا، مثل الحمير الوحشية والظباء، على أكل الأعشاب وأوراق الشجر. وهي تتحرك وتعيش في جماعات لتكون في مأمن من الحيوانات المفترسة، مثل الأسود.

#### ابحث عن الحيوانات التالية على الخرائط:







جاموس وحشى



لاما الغوناق



حيوان الكنجرو

#### المشائش الخضراء

🧓 شمال أوروبا وفي نيوزيلندا يكون المناخ باردا وممطرا معظم الوقت، ولذلك فالحشائش هناك كثيفة وخضراء، مما يجعلها طعاما لذيذا للأبقار والماشية.



#### زراعة السهول العشبية

معظم القمح والذرة في العالم رَّرَعَ في السهول العشبية في روسيا وأمريكا الشمالية، ويقوم مزارعو عد الحقول باستخدام آلات ضخمة تجمع المحاصيل.

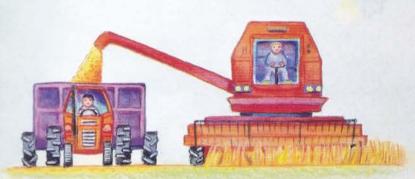






#### سهول البمب

تعرف السهول العشبية في أمريكا الجنوبية باسم البمب. ويقوم المزارعون في البمب بتربية آلاف الأبقار في مزارع خاصة للاستفادة بلحومها وألبانها.





المساحات الخضراء الغامقة الموجودة على الخرائط توضح أماكن الغابات، وهناك أنواع عديدة من الغابات في مناطق العالم المختلفة.

## الأشجار الصنوبرية

وتنمو الغابات الصنوبرية في المناطق الباردة حيث تسقط الثلوج في الشتاء، والأشجار الصنوبرية لها أوراق طويلة رفيعة مثل الإبرة وتظل خضراء طوال العام.

> پيزيد عدد النباتات في الغابات الممطرة عن أي مكان آخر في العالم.

تتغذى السناجب على الثمار المتساقطة من الأشجار الصنوبرية.

#### الغابات الاستوائية المطيرة

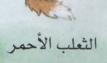
تنمو الغابات المطيرة في المناطق ذات الحرارة الشديدة المصحوبة بالأمطار المستمرة، ولذلك فهذه الغابات حارة جدا ومملوءة بالأشجار العملاقة والأعشاب الكثيفة وملايين الحيوانات.

#### ابحث عن المخلوقات التالية على الخرائط:











حيوان المدرع



الفراشة الزرقاء



في الربيع تنمو أوراق خضراء.

# الأشجار في الشتاء

في الأماكن ذات المناخ المعتدل تفقد الكثير من الأشجار أوراقها في فصل الشتاء، وقبل سقوطها تتحول الأوراق إلى اللون الأحمر والذهبي.



الرياح الشتوية تؤدي إلى تساقط الأوراق من الأشجار.

## كم عُمْر الشجرة؟

يمكنك تحديد عمر الشجرة بأن تعد عدد الحلقات في جذعها، فكل حلقة تمثل سنة من عمر الشجرة.



عندما تقطع جذع الشجرة يمكنك رؤية الحلقات.

## غابات الخُيْزُرَان

تعيش دببة الباندا العملاقة في غابات الخيزران (البامبو) في الصين، حيث يكون البامبو طويلا وكثيفا. ولم يبق في الطبيعة سوى 600 باندا.



عية الباندا العملاقة لا تأكل سوى نبات البامبو.



الشيمبانزي



الخشاب



عش غراب بري



الدب

# الجبال



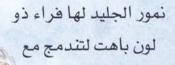
 الجبال هي أرض صخرية شديدة الارتفاع، المام وأعلى نقطة في الجبل تعرف باسم القمة.

و في هذا الأطلس سوف تجد أشكال جبال مصغرة على بعض الخرائط، وهي تمثل موقع الجبال الأكثر ارتفاعا في مختلف قارات العالم.

#### القمم الثلجية

كلما ارتفعتَ إلى أعلى جبلِ ما، كلما زادت البرودة واشتدت الرياح. وعلى المنحدرات المرتفعة لا تسمح تلك البرودة الشديدة بنمو الأشجار، وأعلى القمم الجبلية تكون عادة مغطاة بالثلوج طوال العام نتيجة لشدة البرودة.

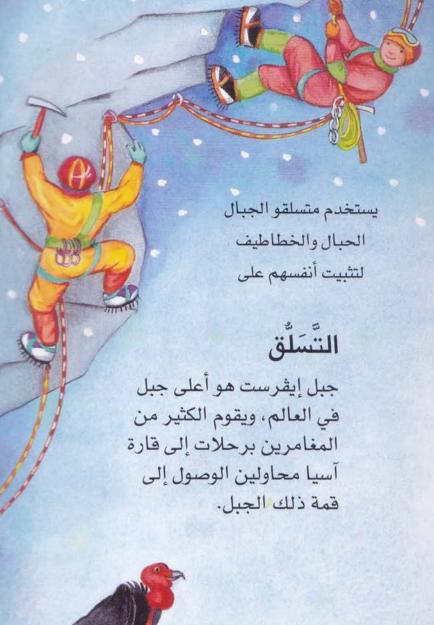
هذه المصاعد المبينة في الصورة تنتشر في الجبال المرتفعة، وتستخدم لنقل



#### الحيوانات المتسلقة

تجيد الكثير من الحيوانات الجبلية، مثل الماعز والنمور، تسلق الجبال والمرتفعات .. كما أن لها فراء كثيفا جدا يحميها من برودة الرياح.





#### الجبال العظيمة

عدما تشكل الجبال خطا طويلا عرف باسم السلسلة الجبلية، وجبال الأنديز في أمريكا الجنوبية عي أطول سلسلة جبلية في العالم.



#### الطيور الجبلية

عيس بعض الطيور، مثل النسور والعنبان، في أعالي الجبال وتبني العناشها على الصخور البارزة والرفوف الضيقة.

#### احث عن هذه المخلوقات على الخرائط:





العقاب الأمريكي



تضع أنثى نسر الكوندور بيضها







الياك (ثور التبت)




الخطوط والظلال الزرقاء المبينة على الخرائط تمثل مواقع الأنهار والبحيرات، والمياه فيها مصدرها الأمطار والثلوج الذائبة. وسوف تلاحظ أن الكثير من المدن تمت إقامتها قرب الأنهار والبحيرات، وأن الكثير من الحيوانات تعيش فيها وبجوارها.

#### بحيرة في الجبال

بحيرة تيتيكاكا في أمريكا الجنوبية هي أعلى بحيرة في العالم، ويصنع سكان المنطقة قواربهم الصغيرة من القصب الذي ينمو حول البحيرة.

#### رحلة نهر

تبدأ رحلة مياه النهر في أعالي الجبال، وتجري إلى أسفل لتصب في البحيرات أو في البحر، وتؤدي حركة المياه السريعة إلى تآكل الصخور في الجبل، وتكون النتيجة حدوث منخفض في الصخور يعرف باسم "الوادي".



# نهر مقدس

وفقا لمعتقدات الهندوس، يعتبر نهر الجانج في الهند نهرا مقدسا يزوره الهندوس من كل مكان للتبرك بمياهه



## أفواه من طين

عرف المنطقة الطينية العريضة التي يلتقي فيها النهر بالبحر باسم فم النهر، وتعيش كثير من الطيور في هذه المنطقة لأن طين أو الطمي يمتلئ بالنباتات والأسماك صغيرة التي تأكلها الطيور!

# تجري مياه الشلالات بسرعة، وتبدو بيضاء

#### الشلال

إذا مرت مياه النهر من فوق صخرة شديدة الانحدار، تسقط المياه باندفاع، ويعرف ذلك باسم الشلال.



تعيش التماسيح وطيور البلشون - أو مالك الحزين - عند فم نهر النيل في

#### لحث عن هؤلاء على الخرائط:



25







فرس النهر

عجل البحر

سمك الضاري

خنزير الماء

# البحار والمحيطات

تغطي المياه المالحة للبحار والمحيطات أكثر من نصف الكرة الأرضية، فهناك خمسة محيطات ،ضخمة، إضافة إلى العديد من البحار الأصغر حجما وقد تم تحديد مكانها على الخرائط بالمساحات الزرقاء.

تسبح بعض أنواع الأسماك في جماعات،

#### الحياة البحرية

تختلف أنواع الحيوانات والنباتات مع اختلاف أعماق البحر، فالسرطانات والكركند والجمبري تعيش في المياه الضحلة بالقرب من الشواطئ،على حين تعيش ثعابين البحر في الأعماق.

الحوت الأزرق هو أضخم حيوان في العالم، حيث يعا<mark>دل وزن</mark>

#### الصيد

يقوم الإنسان بصيد الأسماك إما لأكلها أو لبيعها للآخرين، وبعض الصيادين يستخدم الصنارة، ولكن معظمهم يفضل استخدام الشباك الكبيرة لصيد أكبر كمية من السمك دفعة واحدة.



ابحث عن هذه المخلوقات على الخرائط:



سمك النهَّاش الأحمر

السلاحف الخضراء

سمكة الفراشة

الغواص فرس




# العالسم





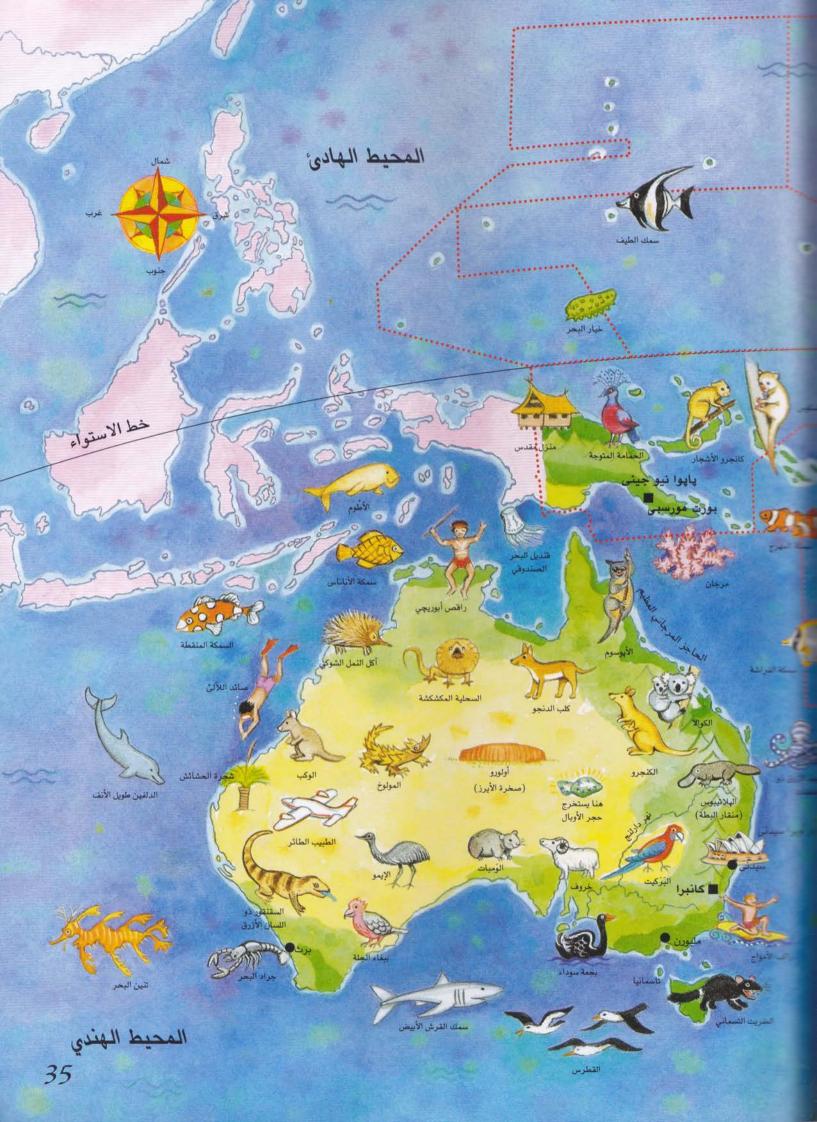







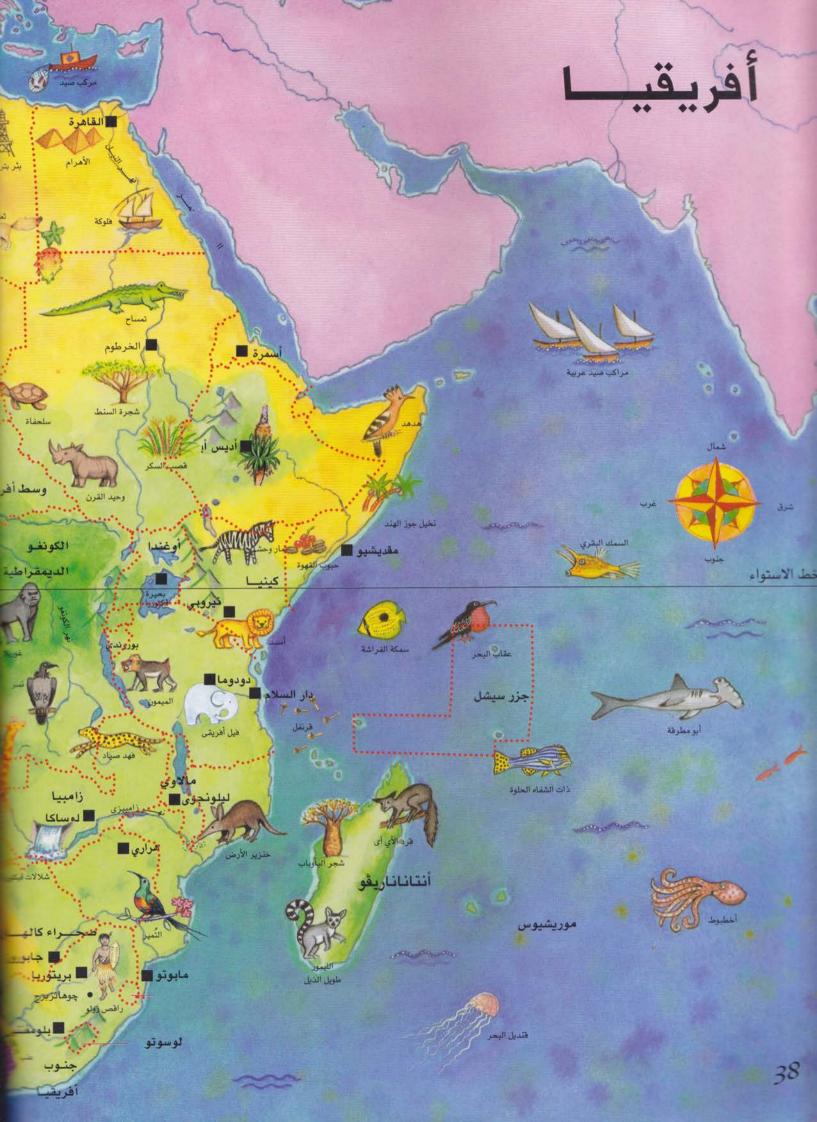




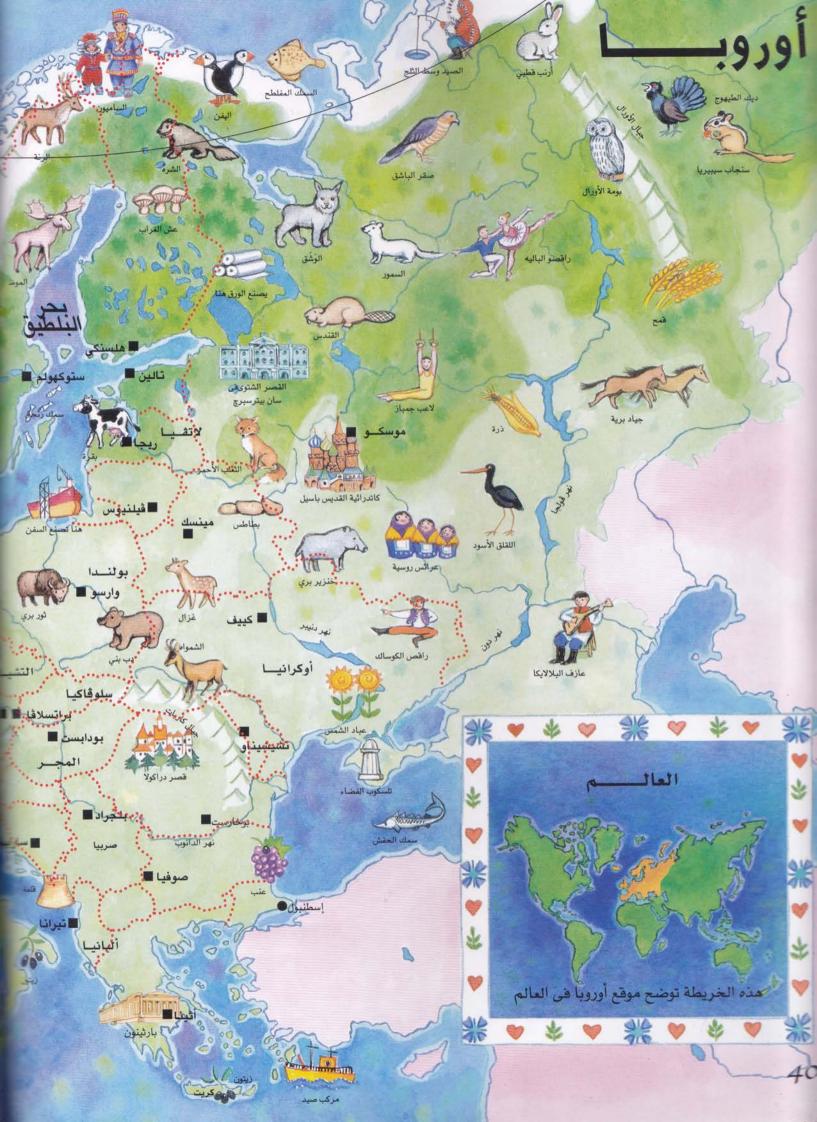




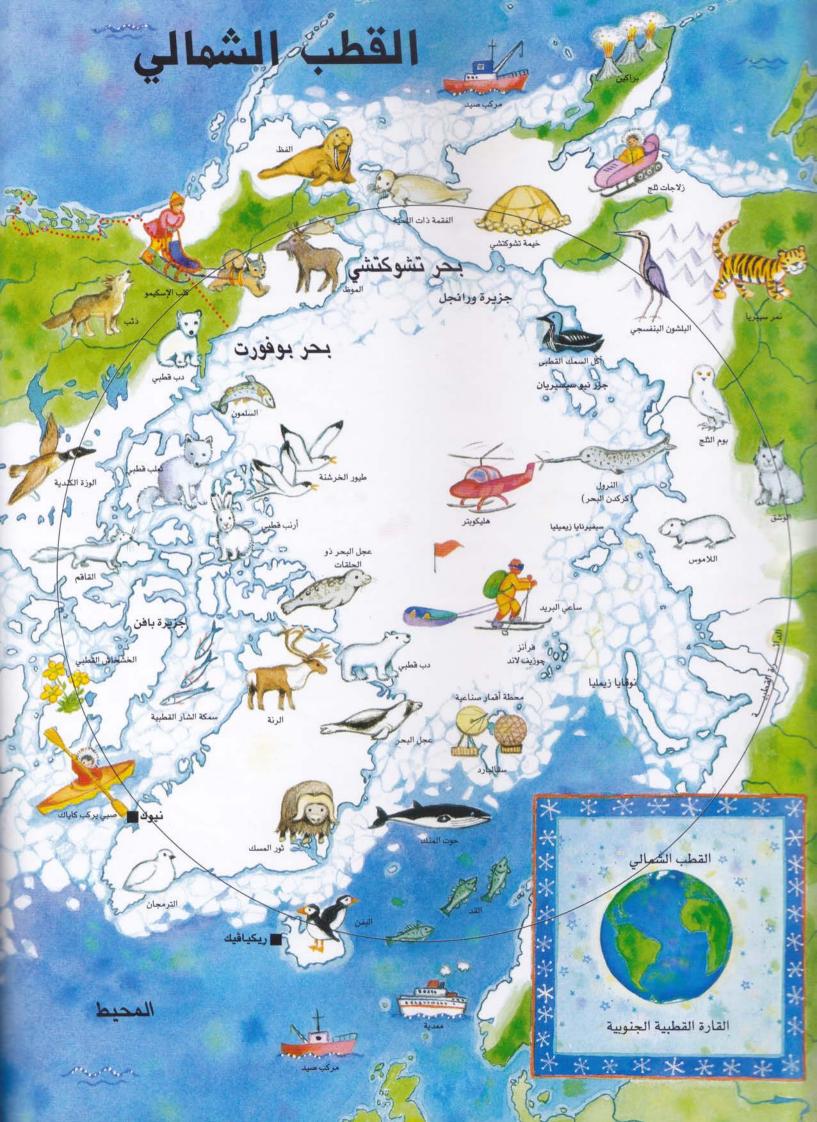














# رحلة حول العالم

هل أنت مستعد للقيام برحلة حول العالم؟ قلب في صفحات هذا الكتاب وحاول الإجابة عن هذه الأسئلة الطريفة. ويمكنك أن تعتبرها لعبة مسلية لأن الإجابات كلها موجودة في الصفحة رقم 48.



#### تحضير الحقائب

قم بتحضير الحقائب بعناية وحاول تحديد أي الأماكن المذكورة أدناه سوف تحتاج فيه إلى الأشياء التالية:

1- حذاء للتسلق.

2- رداء صوفى دافئ.

3- زمزمية ماء،

4- بدلة غوص.



أ- القطب الشمالي.

ب - جبل إيقرست.

ج- صحراء أتاكاما.

د- الحاجز المرجاني العظيم.

## أشياء يمكنك رؤيتها

1-هل سترى طائر البطريق في القطب الشمالي أم القطب الجنوبي؟

2-في أي مدينة في إيطاليا يمكنك رؤية قنوات مائية بدلا من الشوارع؟

3-في أي بلد يمكنك رؤية الكنجرو (الكنغر) والكوالا في الطبيعة؟

> 4-في أي مدينة برازيلية ترى الناس وهم بملابس الكرنڤال؟



## أشكال الدول المختلفة

إليك فيما يلي أشكال أربع دول قد يتاح لك زيارتها في يوم من الأيام، فهل تستطيع التعرف على هذه الدول بالنظر في الخرائط؟



#### شعوب نتعرف عليها

في أي البلاد تتوقع أن تقابل الأشخاص التالي ذكرهم؟

1- راقص الهوبي.

2- فتاة تلبس "الكيمونو".

3- مغني "الريجيه".

4- راقص زولو.

#### كائنات زرقاء

ابحث عن الكائنات الزرقاء التالية على الخرائط:



1-فراشة تعيش في غابات الأمازون المطيرة.



2-أخطبوط يسبح في المحيط بالقرب من أستراليا.

3-سحلية أسترالية ذات لسان غريب الشكل.

4-طائر من أمريكا الشمالية.



## فهرس الأماكن

جزر الباهاما 30	بيليز 30	البرازيل 33	أوغندا 38	أبوجا 39
جزر الكناري 41.39	بيونج يانج 36	برازيليا 33	أوكرانيا 40	أنكوريدج 31
جزر جالاباجوس 30	تالين 40	براغ 41	أولان باتور 36	أثينا 40
جزر زندورد 30	تاهيتي 34	البرتغال 41	أولورو (صغرة الأيرز) 28، 35	إثيوبيا 38
جزر سليمان 34	تايبيه 36	برث 35	إيران 37	أديس أبابا 38
جزر سيشل 38	تايلاند 36	برلين 41	أيرلندا 41	أذربيجان 37
جزر شيتلاند 41	تايوان 36	برن 41	أيسلندا 43،41	الأرجنتين 32
جزر فارو 41	تركمنستان 37	بروكسل 41	إيطاليا 41	أرمينيا 37
جزر فوكلاند 32	تركيا 37. 40	بروناي 36	بابوا نيو جيني 8. 35	إريتريا 38
جزر كوك 34	ترينيداد وتوباجو 30	بريتوريا 38	باراجواي 32	إسيانيا 41
جزر كيب فيردي 39	تسمانيا 35	بشیکیك 37	پاراماريبو 33	أستانا 37
جزر ماريانا الشمالية 35	تشاد 39	بغداد 37	باریس 41	أستراليا 35
جزر نيوسيبيريا 43	تشيشيناو 40	بكين 36	پاکستان 37	إستونيا 40
جزر هاواي 34	التشيك 40	بلجيكا 41	بالاو 35	إسرائيل 37
جزيرة إلسمير 43	تنزانیا 38	بلغاريا 40	باماكو 39	إسطنبول 37. 40
جزيرة بافن 43	تورنتو 30	بلموبان 30	بانجوك 37	إسلام أباد 37
جزيرة ورانجل 43	توهالو 34	بلومفونتين 38	بانجوى 39	أسمرة 38
جمهورية أفريقيا الوسطى 38	توكلاو 34	بنجلاديش 37	بحر أرافورا 36	أسونسيون 32
جواتيمالا 30	تونجا 34	بنما 30	بحر آرال 37	أشجابات 37
جواتيمالا سيتي 30	تونس 39	بنما سيتي 30	بحر أوخوتسك 36، 43	آفغانستان 37
جودثاب 43	تيجوسيجلبا 30	بنوم بنه 36	البحر الأبيض المتوسط 39، 40	أكرا 39
چورچ تاون 33	تيرانا 40	بوت موسبي 35	البحر الأحمر 37. 38	إكوادور 33
چورچيا 39	تيمور الشرقية 36	بوتسوانا 38	البحر الأسود 37. 40	ألاسكا 31. 43
چورچيا الجنوبية 32.32	جابورون 38	بوجوتا 33	بحر البلطيق 40	الألب 41
جيانا 33	الجابون 39	بوخارست 40	بحر الشمال 41	ألبانيا 40
جيانا الفرنسية 33	جاكرتا 36	بودابست 40	بحر العرب 37	ألمانيا 41
چيبوتي 38	جامبيا 39	بورتوريكو 30	بحر الفليبين 36	الإمارات العربية المتحدة 37
الحاجز المرجاني العظيم 35	جبال أطلس 39	بوركينا فاسو 39	البحر الكاريبي 30. 33	أمستردام 41
خليج ألاسكا 31، 43	جبال أورال 37، 40	بورما 37	بحر بيرينج 36، 43	أنتاركتيكا 14. 15، 28،
خليج المكسيك 30	جبال الأنديز 23، 29، 33، 33	بورنيو 36	بحر بوفورت 42	42 .29
خليج بسكاي 41	جبال القطب الجنوبي 42	بوروندي 38	بحر تشوكتشي 43	أنتاناناريفو 38
خليج هدسن 31	جبال روكي 31	البوسنة والهرسك 40	بحر جنوب الصين 36	أنجولا 39
دار السلام 38	جبال كارپات 40	بولندا 40	بحر روس 42	إندونيسيا 36
الدانمارك 41	جبل إيڤرست 22، 28، 37	بوليفيا 33	بحر قزوين 37، 40	أنقرة 37
دبلن 41	جرينلاند 43	بولينيزيا الفرنسية 34	بحر ويد 42	أوتاوا 31
دکا 37	الجزائر 37	بومباي 39	البحيرات العظمى 31	أوروجواي 32
دکار 39	جزر أندمان 37	بوينوس أيرس 32	براتيسلافا 40	أوزبكستان 37
دمشق 37	جزر الباليار 41	بيرو 33	برازافیل 39	أوسلو 41

نهر ريو جراندي 30	المحيط الأطلنطي 29. 30.	فلاديفوستوك 36	سورينام 33	دودوما 38
نهر زمبيزي 38		فلسطين 37	سوكي 33	الدومينيكان 30
نهر سان فرنسيسكو 33		الفليبين 36	سول 36	رأس هورن 32
نهر كولورادو 25.05		فتزويلا 33	السويد 40	رانجون 37
نهر يانجتسي 36	41.31-29	فتلندا 40	سويسرا 41	الرباط 39
نهر يلو (الأصفر) 36		فيتنام 36	سياتل 31	رواندا 38
نواكشوط 39	42.36	فيجي 34	سيدني 35	روس: رف جليدي 42
نورو 34	المحيط الهندي 28. 35.	فيلينوس 40	سيڤيرنا زيميليا 43	روسيا 37. 40، 43
نوفايا زمليا 43	42.38.37	فينتين 36	سيراليون 37	روسيا البيضاء 40
نيامي 39	مسقط 37	فينيسيا 12	شلالات فيكتوريا 38	روما 41
نيبال 37	مصر 38	فيينا 40	شلالات أنجيل 29، 33	رومانيا 40
النيجر 39	المفرب 39	القاهرة 38	شيسيناو 40	رون: رف جليدي 42
نيجيريا 39	المملكة المتحدة 41	قبرص 37 ،	شيلي 32	الرياض 37
نيروبي 38	منغوليا 36	القارة القطبية الجنوبية 14. 43	صحراء أتاكاما 32.17	ريجا 40
نيكاراجوا 30	موزمبيق 38	القطب الشمالي 14. 15. 42	الصحراء الغربية 39	ریکیافیك 41، 43
نيو يورك 30	موسكو 37. 40	قطر 37	الصعراء الكبرى 16. 28.	ريو دي چانيرو 32
نيوجيني 36	مونتريال 31	كاراكاس 33	39.29	زامبيا 38
نيودلهي 37	مونتيفيديو 32	الكاميرون 39	صحراء النوبة 38	زيميابوي 38
نيوزيلندا 34	مونروفيا 37	كانبرا 35	صحراء جوبي 37	ساحل العاج 38
نيوك 42	ميكرونيزيا 35	كايين 33	صربيا ومونتنيجرو 40	ساموا 34
نيوكاليدونيا 34	مينسك 40	كرواتيا 40	صقلية 41	ساموا الأمريكية 34
هافانا 30	مقدونيا 40	كريت 40	صنعاء 37	سان خوزیه 30
هانوي 36	ناميبيا 37	كمبوديا 36	صوفيا 40	سان فرانسیسکو 31
ھايتي 30	ندجامينا 37	كنشاسا 39	الصومال 38	ساراييفو 40
هراري 38	النرويج 41	كوبا 30	الصين 28. 36	ساو باولو 32
هلسنكي 40	النمسا 41	كوبنهاجن 41	طاجيكستان 37	ستوكهولم 40
الهند 28. 37	نهر أورينوكو 33	كورسيكا 41	طرابلس 39	سردينيا 41
هولندا 41	نهر الأمازون 33	كوريا الجنوبية 36	طشقند 37	سري جايوردنبورا كوت 37
هونج كونج 36	نهر الجانج 24. 37	كوريا الشمالية 36	طهران 37	سريلانكا 37
هوندوراس 30	نهر الدانوب 40	كوستاريكا 30	طوكيو 36	السعودية 37
الهيمالايا 37	نهر الفولجا 37. 40	كولومبو 37	العراق 37	سفالبارد 33
وارسو 40	نهر الكونغو 38	كولومبيا 33	عمان 37	السلفادور 30
واشنطن 30	نهر النيجر 39	كوناكري 39	غابات الأمازون المطيرة 33	سلوفاكيا 40
الولايات المتحدة الأمريكية 30	نهر النيل 28. 38	الكونغو 39	غانا 39	سلوفينيا 41
وليس وفوتونا 34	نهر الهندوس 37 🍵	الكونغو الديمقراطية 38	غينيا 39	سليبس 36
وندهوك 37	نهر پارانا 32	كويتو 33	غينيا بيساو 39	سنتياجو 32
ويلنجتون 34	نهر تاباخوس 33	کیب تاون 39	فانكوفر 31	سنغافورة 36
ياموسوكرو 37	نهر توكانيتس 33	لاهاي 41	فانواتو 34	السنغال 39
ياوندي 37	نهر دارلينج 35	ليبيريا 39	فرانس جوزيف لاند 43	سوازيلاند 38
اليمن 37	نهر دنيبر 40	ليبرفيل 39	فرنسا 41	السودائ 36
اليونان 40	نهر دون 40	المجر 40	فريتاون 39	سوريا 37

# فهرس الأشياء

محيطات 26-27	العواصم 8	الرحلات 12-13	البطريق 15	الأديان 1
مدن 5، 8	الغابات 20-21	الرقص 10	الثلج 12. 15-14. 23	أراضي عشبية 18-19
مراكب قصب 25	الغابات المطيرة 21	الريكشو 12	الجبال 23-22	الأرض 4. 6. 21
مزارع 18	الغذاء 10	الزراعة 18	جبل الثلج 14	الأشجار 20-21
ملابس 11	الفضاء 4	السفاري 19	الجزر 9	أقمار صناعية 7
ملابس تقليدية 11	قطار 13	السفانا 19	الجوندولا 12	الأنهار 13. 24-25
موانئ 26	كثبان رملية 17	الشتاء 20	الحدود 9	الإنويت 14
موسيقى 10	الكرنفالات 8	شعاب مرجانية 26	الخرائط 6-7	أهل الصحراء 16
ناطحات سحاب 8	كواكب 4	الشلالات 24	خط الاستواء 21	اليمب 18
نجوم 4	كوكبات 4	الشمس 4	الدب القطبي 15	باندا 20
نظام شمسي 4	كون 4-5	الصحاري 16-17	درب اللبانة 4	البحار 26-27
واحة 17	كيمونو 11	الصيد 27	دول 5. 9	البحيرات 25
وديان 25	محطة علوم 14	طائرات 13	الربيع 20	البدو 16

### الإجابات

				الأخانات
أشياء يمكنك رؤيتها ص.	سمكة الفراشة 35	إجابات ص. 20-21	قطار سيبيريا السريع 36، 28	احابات ص. 9، 8
44	السلاحف الخضراء 34	الفراشة الزرقاء 33	43 هليكوبتر	ساعة بج بن 41
<del>1 . القا</del> رة القطبية	الغواص 30	حيوان المدرع 33		مبنى پارثينون 40
الجنوبية.	فرس البحر 34	الذئب الأحمر 40	احابات ص. 15	كاتدرائية القديس باسيل 40
2 . فينيسيا .	دلافين 30	الراكون 31	سمك الجليد 42	المدينة المحرمة 36
3 . أستراليا.	سمك المرلين 30 بريار 2.4	ثعبان أناكوندا 33	الحوت الأحدب 41	برج إيفل 41
<del>4 . ريو دی جانيرو</del>	الحبار 34	الدب 31	محطة أبحاث أمريكية 42	الجامع الأزرق 36
	الجمبرى 33	عش الغراب 36	ثعلب قطبي 43	قصرسان بيترسبورج 41
أشكال الدول المختلفة	سمك القرش الأزرق 34	الخشاب 31	قبائل سامي 40	برج بيزا المائل 40
ص. 44:	11 11 1 51	الشيمبانزي 39		دار أوبرا سيدني 34
1أستراليا 2 المكسيك	رحلة حول العالم تحضير الحقائب ص. 44:	الطوقان 33	احامات ص. 17	تمثال الحرية 31
3 نيوزيلندا 4 إيطاليا	1 . سوف تحتاج حذاء		الثعلب الأفريقي 38	
	التسلق	إجابات ص. 22	اليربوع 37	إجابات ص 11-11
كائنات زرقاء ص. 45:	، بىستى على جبل إيڤرست،	العقاب الأمريكي 31	السقنقور ذو اللسان الأزرق 35	قبائل جواراني 33
1 . فراشة مورفو	على جبن إيسرست. 2 ـ الرداء الصوفى سوف	جبل إيفرست 36، 29	العقرب 39	راقص الزولو 38
الزرقاء.	يحميك	الياك (ثور التبت) 37	الحية المجلجلة 30	عازفة السيتار 37
2 . الأخطبوط الأزرق	يت. من البرد في القطب	الشمواه 40		لاعب راجبي 34
ذو الحلقات.	الشمالي.	البومة 40	إجابات ص. 18-19	عازف المزمار 41
3 . السقنقور ذو	3. زمزمية الماء ضرورية		حيوان الكنجرو 35	طبال الكونجا 33
اللسان	في	إحابات ص. 24	لاما الغوناق 32	رهبان هضاب التبت 37
الأزرق.	صحراء أتاكاما، لأنها	خنزير الماء 33	جاموس وحشى 31	راقص الهوبي 30
4 . أبو زريق	المكان	سمك الضارى 33	زرافة 38	فتاة ترتدى البونشو 33
(الزرياب).	الأكثر حرارة في العالم.	عجل البحر 37	النَّمُس 39	لاعب كرة قدم أمريكية 30
	4. لابد من بدلة غوص	فرس النهر 39	أسد 38	10
شعوب نتعرف عليها ص.	لاستكشاف عجائب	الفلوكة 38	آكل النمل 32	إجابات ص. 13
:45	الحاجز	27.26	الفيل الأفريقي 38	مرکب علی شکل سلة 36
1 . الولايات المتحدة.	المرجاني العظيم.	إجابات ص. 27.26	ظبي أوركس 39 علبي أوركس 39	شاحنة صحراوية 39
2 ـ اليابان.		النهاش الأحمر 30	نعامة الريا 32	سفينة صينية 36

3 . جامايكا.

4 . جنوب أفريقيا.



# الطلس) الأطفال المُصورة



مازلت أحلم بكتاب لكل مواطن، ومكتبة في كل بيت. لأن الثقافة هي وسيلة الشعوب لتحقيق التقدم والتنمية بما لها من قدرة على تحويل المعارف المختلفة إلى سلوك متحضر وإعلاء المثل العليا. وقيم العمل. وإشاعة روح التسامح والحرية والسلام التي دعت إليها جميع الأديان. وتكوين ثقافة المجتمع يبدأ بتأصيل عادة القراءة وحب المعرفة. وستظل وسيلة المعرفة الخالدة هى الكتاب الذي يساهم في إرساء دغائم التنمية وتحقيق التقدم العلمي المنشود.











